

St-Hippolyte

Saint Hippolyte






Le Doubs




Porrentruy


Saint Ursanne





Les Grottes de Réclère





3^{ème} édition financée et la COMMUNAUTE DE COMMUNES DE SAINT-HIPPOLYTE

www.transdoubs.com

LÉGENDE GÉNÉRALE
Limites administratives
Limite d'état, douane
Limite de commune Réserve naturelle
Voies de communication
Autoroute A16 E27
-6- Route de liaison nationale
D201 Route de liaison régionale (départementale en
France, cantonale en Suisse) Voirie communale
Chemins d'exploitation, autres chemins pédestres
GR5 Chemin de grande randonnée
Chemin de fer
Début de circuit
Itinéraires pédestres TransDoubs
Itinéraire n°1 - Les Loups 🛛 💶 2 h
Itinéraire n°2 - Les Goupils 🛛 🛛 💶 3 à 4 h
Itinéraire n°3 - Les Jonquilles 🛛 🔲 🥄 🗕 4 h
Itinéraire n°4 - Préhistorique 🛛 📕 🐴 à 5 h
Itinéraire n°5 - Les Narcisses 5 - 3 à 4 h
Itinéraire n°6 - La Gilberte 5 à 6 h
Itinéraire n'7 - La Truite 4 à 5 h
Itinéraire n°8 - Les Chainions
Itinéraire n°9 - Les Montagnes 9 7 h Itinéraire n°10 - Fontaine aux Lions 10 7 h
Itinéraire n°11 - Le Lomont
Itinéraire n°12 - Clairbief $-12 - 5 a 6 h$
Itinéraire de liaison
Patrimoine - Services - Hébergement - Sports
Église, Chapelle 🏦
Château Moyen-Âge, XVIII-XIXe siècle μ
Vestiges, ruines
Centre historique, patrimoine bâti,
Maison-terroir, fontaine, lavoir 💶
Musée, artisanat d'art
🔊 Camping, aventure sur la paille, 🍿
Place de pique-nique
💭 🖬 Cabane forestière
Piscine, Swin Golf
Curiosités naturelles
Point de vue, grotte, 🔝
Site naturel remarquable :
faune, flore, arbres vénérables 🕷 🗳 🍣
RAIFFEISEN Banque Raiffeisen
RAIFFEISEN Banque Raiffeisen avec Bancomat